

Portrait

Antogny-le-Tillac, commune située au sud du département de l'Indre-et-Loire dans la vallée touristique de la Vienne.

De fondation romaine, elle comprend deux villages et plusieurs jolis hameaux, anciens fiefs.

L'adjonction « Tillac » vient soit de « Tilleul », soit d'un terme fluvial désignant le pont supérieur d'un navire.

Nous vous invitons à découvrir de remarquables paysages situés entre la rivière et le coteau calcaire.

Au cœur du bourg d'Antogny, vous visiterez dans un site protégé, **l'église Saint-Vincent** de style roman, ouverte tous les jours.

Séligny, connu dès le VII^e siècle au temps de Dagobert, traversé par la route de Richelieu, vous permettra de parcourir ses ruelles pittoresques et fleuries.



CHARTRE DU RANDONNEUR

Aime et respecte la nature.

Ecoute-la, ne la souille pas, ne la détruis pas.

Reste sur le sentier et sois discret.

Ne piétine ni cultures, ni sous-bois.

Ne fume pas en forêt, n'y allume aucun feu.

N'effraie pas les animaux.

Ne néglige pas les contacts humains.

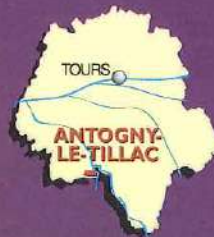
Respecte et connais ce monde rural qui t'accueille.

INFORMATIONS PRATIQUES

MAIRIE - 24 route de Richelieu
Tél. 02 47 65 01 12 - Fax 02 47 65 09 24

**Communauté de Communes
de Sainte-Maure-de-Touraine**
Tél. 02 47 65 35 92
www.cc-saintemauredetouraine.fr

OFFICE DE TOURISME
Les Passerelles - 77 av. du Général de Gaulle
37800 SAINTE-MAURE-DE-TOURAIN
Tél. 02 47 65 66 20
www.tourisme-saintemauredetouraine.fr



Services et accueil

Café des Sports

Gîtes

Table et Chambres d'hôtes

Départ du circuit

Place de Séligny



Ces sentiers PR[®] ont été réalisés par la Communauté de Communes de Sainte-Maure-de-Touraine, avec le concours du Comité Départemental de Randonnée Pédestre. Ces itinéraires sont financés par le Conseil Général d'Indre-et-Loire dans le cadre du Plan Départemental des Itinéraires de Promenade et de Randonnée (P.D.I.P.R.). En cas de problème de cheminement sur le circuit ou remarques par rapport à votre hébergement, n'hésitez pas à nous contacter à rando@e37.fr



Crédits photos : © 2012/ David Darraut/SM Pays du Chinonais, Mairie, C.C. Ste-Maure-de-Touraine




Touraine
Loire Valley
ICI, VIVRE EST UN ART


Antogny- le-Tillac

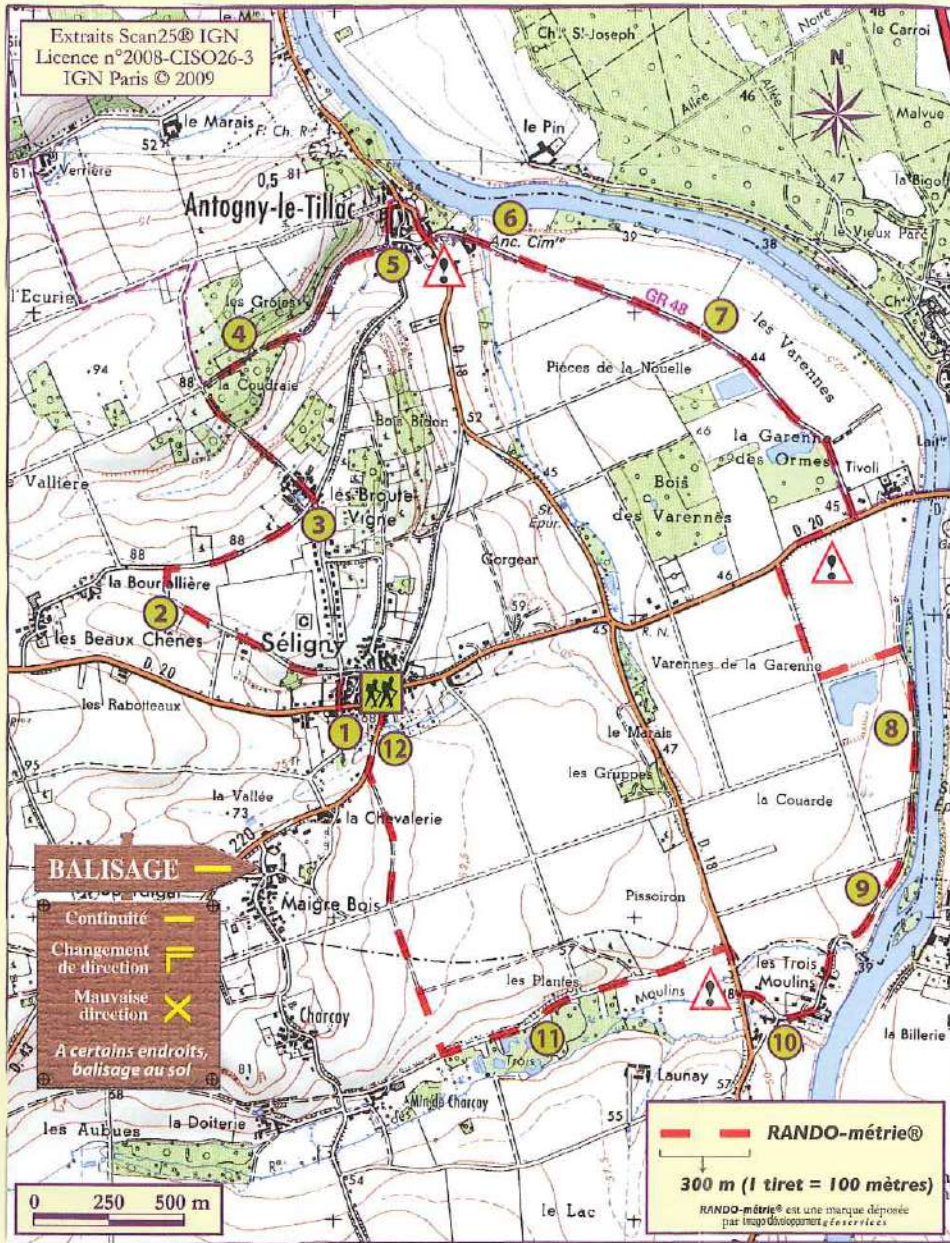
Sentier Pédestre

Circuit - 10 km

Vallées et plateaux

Image Développement Géo Services © 02 47 59 99 86 - © 2014 - Ne peut être vendu





- 1 **Départ Place de Séigny.**
 - 2 Prendre la direction de la Bourjallière (à proximité vente directe de melons aux Beaux Chènes).
 - 3 Traversée du **hameau des Broutevignes**. Belle vue du vallon de la Coudraie.
 - 4 Descente dans **les sous-bois des Groies**.
 - 5 **Arrivée au bourg d'Antogny**. Site remarquable de l'église Saint-Vincent des XI et XII^e siècles. Gîte dans l'ancien presbytère. Place de tilleuls avec une statuette dédiée aux vignerons. Lavoir non couvert.
 - 6 **Descente à bateau** proche de l'ancien cimetière. En saison, départ de canoës. **Aire de pique-nique**.
 - 7 **GR 48** longeant la rivière.
 - 8 **Bords de Vienne**, réserve piscicole.
 - 9 **Ile de Bussière**, lieu de nidification et d'habitat de nombreux oiseaux, à proximité du cours d'eau le Rivallier.
 - 10 **Les Trois Moulins**, hameau de Dangé Saint-Romain.
- Le moulin à blé, mentionné dès 1254 fonctionnait encore en 1931 avec une production de 90 quintaux de farine par jour.
- 11 **Ruisseau de Vellèches** ombragé. Pratique de la pêche à la truite.
 - 12 **Retour au village de Séigny**. Découverte de la chapelle, des ruelles, de la fontaine, des jardins familiaux ...



Circuit PR® agréé par le Comité Départemental

Randonnée Pédestre (C.D.R.P. 37) sous le n° 2009/247-1

Accueil du Comité : Office de Tourisme de Tours 37042 TOURS Cedex ☎ 02.47.70.37.35

Permanences :

• du 1er Octobre au 31 Mars : de 9h à 12h et de 14h à 17h, lundi, mercredi et samedi

• du 1er Avril au 30 Septembre : de 9h à 12h et de 14h30 à 17h30, lundi, mercredi et samedi